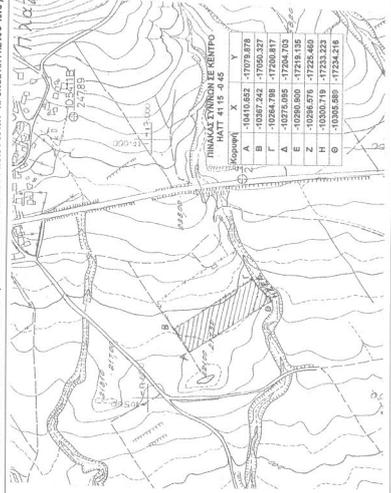
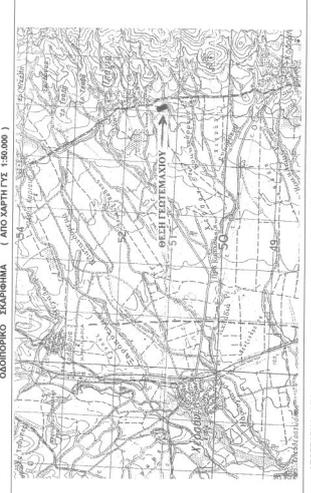


ΠΡΟΣ ΔΟΜΗΣΗ
 Το γεωγραφικό μετρητικό 771 βρίσκεται εντός της λειτουργικής οδού, επί της οδού Μεσσηνίας, επί της οδού...
 Η μελέτη έγινε με βάση τον σχεδιασμό που υποβλήθηκε στην υπηρεσία...
 Η μελέτη έγινε με βάση τον σχεδιασμό που υποβλήθηκε στην υπηρεσία...
 Η μελέτη έγινε με βάση τον σχεδιασμό που υποβλήθηκε στην υπηρεσία...

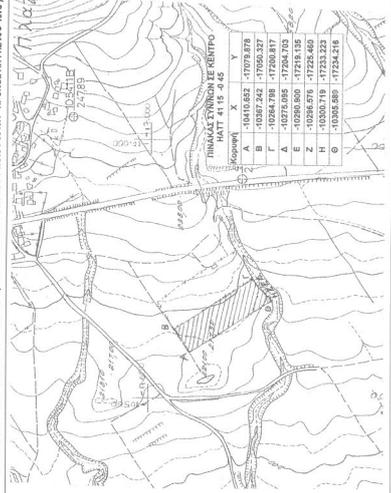
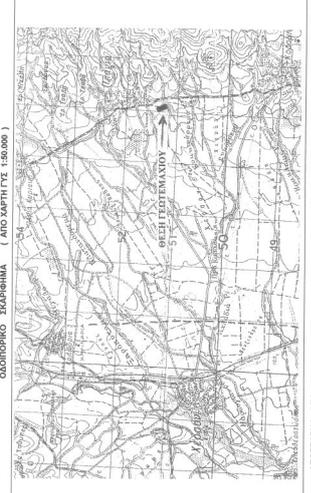
ΠΑΡΑΤΗΡΗΣΕΙΣ:
 1. Ο υποψήφιος κάτοχος της άδειας οικοδομής οφείλει να τηρεί τις προδιαγραφές που περιγράφονται στο 771...
 2. Ο υποψήφιος κάτοχος της άδειας οικοδομής οφείλει να τηρεί τις προδιαγραφές που περιγράφονται στο 771...
 3. Το όριο του γεωγραφικού είναι 0,50% και είναι το ίδιο για όλη την έκταση...
 4. Η μελέτη έγινε με βάση τον σχεδιασμό που υποβλήθηκε στην υπηρεσία...
 5. Η μελέτη έγινε με βάση τον σχεδιασμό που υποβλήθηκε στην υπηρεσία...
 6. Η μελέτη έγινε με βάση τον σχεδιασμό που υποβλήθηκε στην υπηρεσία...
 7. Η μελέτη έγινε με βάση τον σχεδιασμό που υποβλήθηκε στην υπηρεσία...
 8. Η μελέτη έγινε με βάση τον σχεδιασμό που υποβλήθηκε στην υπηρεσία...

ΑΝΚΕΣΗ ΜΟΝΟΤΗΤΗ (N. 4032011)
 Η μελέτη πραγματοποιήθηκε σύμφωνα με τον Ν. 4032/2011...
 Η μελέτη έγινε με βάση τον σχεδιασμό που υποβλήθηκε στην υπηρεσία...
 Η μελέτη έγινε με βάση τον σχεδιασμό που υποβλήθηκε στην υπηρεσία...

ΟΔΟΣ ΔΟΜΗΣΗΣ
 Το γεωγραφικό μετρητικό 771 βρίσκεται εντός της λειτουργικής οδού, επί της οδού Μεσσηνίας, επί της οδού...
 Η μελέτη έγινε με βάση τον σχεδιασμό που υποβλήθηκε στην υπηρεσία...
 Η μελέτη έγινε με βάση τον σχεδιασμό που υποβλήθηκε στην υπηρεσία...
 Η μελέτη έγινε με βάση τον σχεδιασμό που υποβλήθηκε στην υπηρεσία...



ΟΔΟΣ ΔΟΜΗΣΗΣ
 Το γεωγραφικό μετρητικό 771 βρίσκεται εντός της λειτουργικής οδού, επί της οδού Μεσσηνίας, επί της οδού...
 Η μελέτη έγινε με βάση τον σχεδιασμό που υποβλήθηκε στην υπηρεσία...
 Η μελέτη έγινε με βάση τον σχεδιασμό που υποβλήθηκε στην υπηρεσία...
 Η μελέτη έγινε με βάση τον σχεδιασμό που υποβλήθηκε στην υπηρεσία...



<p>ΑΝΚΕΣΗ ΜΟΝΟΤΗΤΗ (N. 4032011) Η μελέτη πραγματοποιήθηκε σύμφωνα με τον Ν. 4032/2011... Η μελέτη έγινε με βάση τον σχεδιασμό που υποβλήθηκε στην υπηρεσία... Η μελέτη έγινε με βάση τον σχεδιασμό που υποβλήθηκε στην υπηρεσία...</p>	<p>ΟΔΟΣ ΔΟΜΗΣΗΣ Το γεωγραφικό μετρητικό 771 βρίσκεται εντός της λειτουργικής οδού, επί της οδού Μεσσηνίας, επί της οδού... Η μελέτη έγινε με βάση τον σχεδιασμό που υποβλήθηκε στην υπηρεσία... Η μελέτη έγινε με βάση τον σχεδιασμό που υποβλήθηκε στην υπηρεσία... Η μελέτη έγινε με βάση τον σχεδιασμό που υποβλήθηκε στην υπηρεσία...</p>	<p>ΑΝΚΕΣΗ ΜΟΝΟΤΗΤΗ (N. 4032011) Η μελέτη πραγματοποιήθηκε σύμφωνα με τον Ν. 4032/2011... Η μελέτη έγινε με βάση τον σχεδιασμό που υποβλήθηκε στην υπηρεσία... Η μελέτη έγινε με βάση τον σχεδιασμό που υποβλήθηκε στην υπηρεσία...</p>
<p>ΜΕΛΕΤΗΣΗ ΚΕΜΕΝΤΕΤΣΙΑΣ Χ. ΠΑΠΑΝΙΤΟΥ Α.Τ.Μ.</p>	<p>ΕΡΓΟΛΟΓΗΣΗ ΔΟΥΠΟΥ ΜΑΡΙΑ</p>	<p>ΕΜΒΛΩΝ Ε (ΑΝΤΙΣΤΑΣΗ) = 0,60 1/4 1/4 ΚΑΜΑΚΑ 1 : 1000 ΗΜΕΡΟΜΗΝΙΑ 22 - 9 - 2014</p>
<p>ΘΕΜΑ ΤΟΠΟΓΡΑΦΙΚΟ ΔΙΑΓΡΑΜΜΑ</p>		<p>ΥΠΟΓΡΑΦΗ - ΣΦΡΑΓΙΣΤΑ ΓΕΩΡΓΙΟΣ</p>